

MUNICIPIO DEL DISTRITO METROPOLITANO DE QUITO

PMDOT

Plan Metropolitano de Desarrollo
y Ordenamiento Territorial

ASPECTOS LEGALES Y TÉCNICOS, PERIODICIDAD, ESTRUCTURA

ASPECTOS LEGALES:

Constitución República del
Ecuador 2008

Código Orgánico Planificación y
Finanzas Públicas

Código Orgánico de Organización
Territorial, Autonomía y
Descentralización

Ley Orgánica Participación
Ciudadana

Reglamento Código Planificación
y Finanzas Públicas

Decreto Ejecutivo Consejo
Nacional de Planificación

Acuerdo Ministerial de los
Instrumentos del SNDPP 075-2015

- Ecuador cuenta con el Sistema Nacional Descentralizado de Planificación Participativa - SNDPP que organiza y coordina la planificación para el desarrollo.
- El SNDPP está conformado por un Consejo Nacional de Planificación, que integra a los distintos niveles de gobierno, a la participación ciudadana, y una Secretaría Técnica que lo coordina.

EL PMDOT PARTE DEL SISTEMA DE PLANIFICACIÓN NACIONAL:

- Plan Nacional de Desarrollo
- Estrategias Nacionales
- Agendas y planes sectoriales e intersectoriales
- Agendas Nacionales para la Igualdad
- Planes Territoriales Diferenciados
- Planes Fronterizos
- Planes para Proyectos Estratégicos
- Planes Institucionales
- **Planes de Desarrollo y Ordenamiento Territorial**
- Plan de Uso y Gestión del Suelo
- Planes especiales

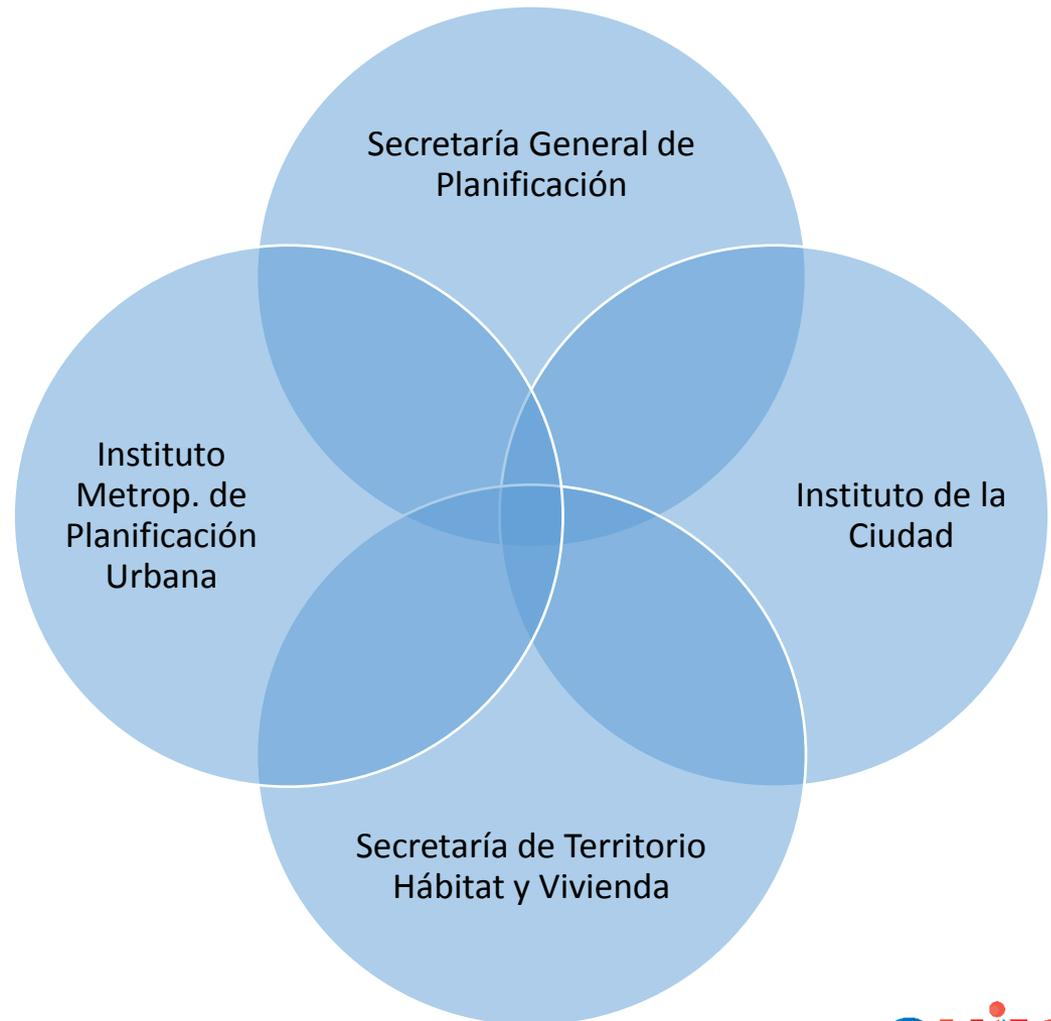
Planifica Ecuador

Ministerios, secretarías, agencias y empresas públicas

Gobiernos Autónomos Descentralizados

PROCESO DE CONSTRUCCIÓN DEL PMDOT DEL DMQ:

- Anteriormente estos instrumentos habían sido producidos externamente a través de consultorías.
- En esta administración el MDMQ está generando su PMDOT con el apoyo de su personal y los actores en territorio.
- Por primera vez, se está aplicando planificación participativa para que los actores tomen decisiones sobre el futuro de su territorio.



PLANIFICACIÓN PARTICIPATIVA



ACTORES INTERNOS

- Dependencias Municipales
- Empresas Municipales
- Institutos, Corporaciones y Fundaciones Municipales

- COORDINADO POR PLANIFICACIÓN
- INSUMOS DE ACTORES INTERNOS
- PROYECTOS PROPUESTOS POR LOS ACTORES INTERNOS

ACTORES EXTERNOS

- Gobierno Central
- Gobiernos Autónomos Descentralizados
- Instituciones, Empresas, ONG's, Academia, etc

- COORDINADO POR PLANIFICACIÓN
- INSUMOS DE ACTORES EXTERNOS
- ARTICULACIÓN DIRIGIDA POR PLANIFICACIÓN

SOCIEDAD CIVIL

- Gremios
- Juntas y organizaciones
- Asociaciones
- Colectivos, etc.

- COORDINADO POR PLANIFICACIÓN Y LA COORDINACIÓN DE TERRITORIO
- DIRIGIDO POR LAS ZONALES CON PARTICIPACIÓN CIUDADANA
- SISTEMATIZADO POR LAS ZONALES
- PROYECTOS PRODUCIDOS POR PLANIFICACIÓN

ASPECTOS TÉCNICOS:

¿Qué es?

Un PDOT cantonal es un instrumento de planificación fundamental para la gestión territorial de los Gobiernos Autónomos Descentralizados de todo nivel como son parroquias, cantones y provincias, de manera coordinada con el Plan Nacional de Desarrollo (Copfp, 2019, art.41).

¿Para que lo hacemos?

Orienta y determina las **acciones e intervenciones** del sector público y privado en el nivel local, y su cumplimiento promueve el **desarrollo sostenible**. Se circunscribe en la totalidad del territorio del **cantón**, incluyendo las áreas urbanas y rurales.

ASPECTOS TÉCNICOS:

¿Porqué se actualiza?

Reglamento Lootugs, 2019:

- ✓ Al inicio del periodo de gestión de las autoridades locales.
- ✓ Cuando un proyecto nacional de carácter estratégico se proponga en la jurisdicción territorial.
- ✓ Por fuerza mayor, como la ocurrencia de un desastre.

¿Qué aspectos debemos considerar?

- ✓ El plan de trabajo de las autoridades electas.
- ✓ Las competencias exclusivas del municipio o distrito metropolitano.
- ✓ Estrategias de articulación con otros niveles de gobierno y actores de la sociedad civil.
- ✓ La viabilidad presupuestaria.

ASPECTOS TÉCNICOS:

PLANIFICACIÓN	Visión territorial de corto, mediano y largo plazo			
PLAZO	4 años de vigencia- 10 años de visión			
COMPONENTES	<ol style="list-style-type: none"> 1.Diagnóstico Estratégico 2.Propuesta 3.Modelo de gestión 			
PRODUCTOS	<table border="1"> <tr> <td> <ol style="list-style-type: none"> 1.1. Potencialidades y Deficiencias 1.2. Modelo territorial </td> </tr> <tr> <td> <ol style="list-style-type: none"> 2.1 Visión 2.2. Objetivos estratégicos 2.3. Políticas 2.4. Estrategias 2.5. Indicadores 2.6. Metas 2.7. Programas y proyectos </td> </tr> <tr> <td> <ol style="list-style-type: none"> 3.1. Articulación vertical 3.2. Articulación horizontal 3.3. Articulación transversal </td> </tr> </table>	<ol style="list-style-type: none"> 1.1. Potencialidades y Deficiencias 1.2. Modelo territorial 	<ol style="list-style-type: none"> 2.1 Visión 2.2. Objetivos estratégicos 2.3. Políticas 2.4. Estrategias 2.5. Indicadores 2.6. Metas 2.7. Programas y proyectos 	<ol style="list-style-type: none"> 3.1. Articulación vertical 3.2. Articulación horizontal 3.3. Articulación transversal
<ol style="list-style-type: none"> 1.1. Potencialidades y Deficiencias 1.2. Modelo territorial 				
<ol style="list-style-type: none"> 2.1 Visión 2.2. Objetivos estratégicos 2.3. Políticas 2.4. Estrategias 2.5. Indicadores 2.6. Metas 2.7. Programas y proyectos 				
<ol style="list-style-type: none"> 3.1. Articulación vertical 3.2. Articulación horizontal 3.3. Articulación transversal 				

ESTRUCTURA DEL PMDOT:



Diagnóstico Estratégico - Modelo Territorial Actual

El diagnóstico es de carácter estratégico. Muestra la situación que atraviesa un territorio y su población e identifica las potencialidades, deficiencias o carencias.



Propuesta – Modelo Territorial Deseado

Son las decisiones estratégicas y territoriales que deben implementarse para alcanzar la visión de desarrollo en el corto, mediano y largo plazo.



Modelo de Gestión – Ejecución del PDOT

Conjunto de estrategias y procesos que implementa el GAD para administrar su territorio.

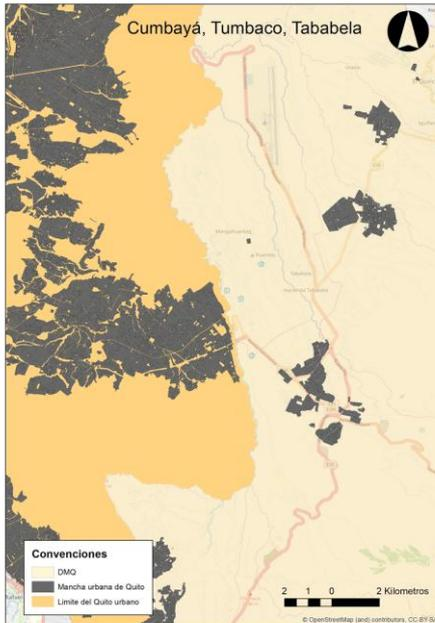
TERRITORIO MULTIESCALAR



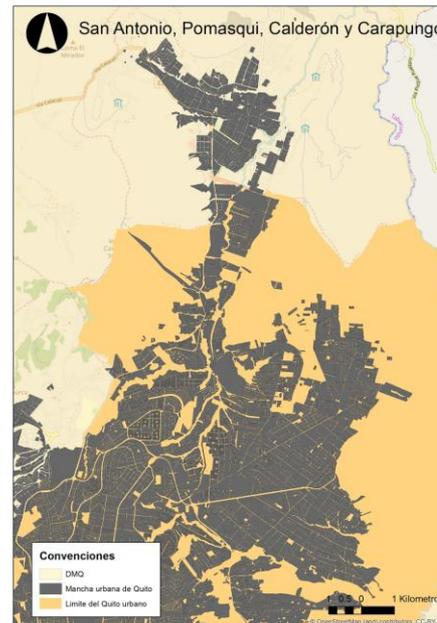
Comparable con el funcionamiento del cuerpo humano

Local

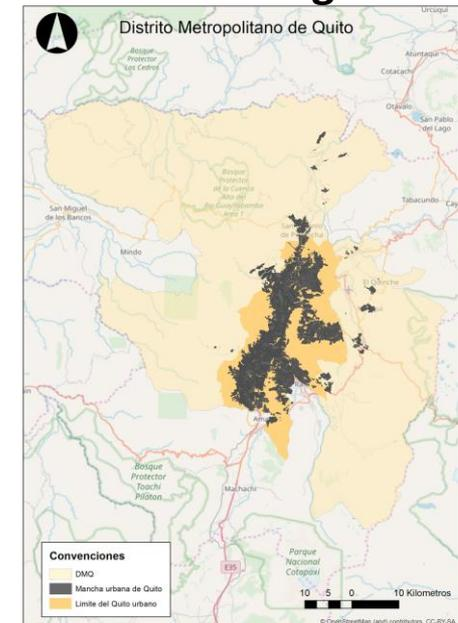
Regional



ZONA

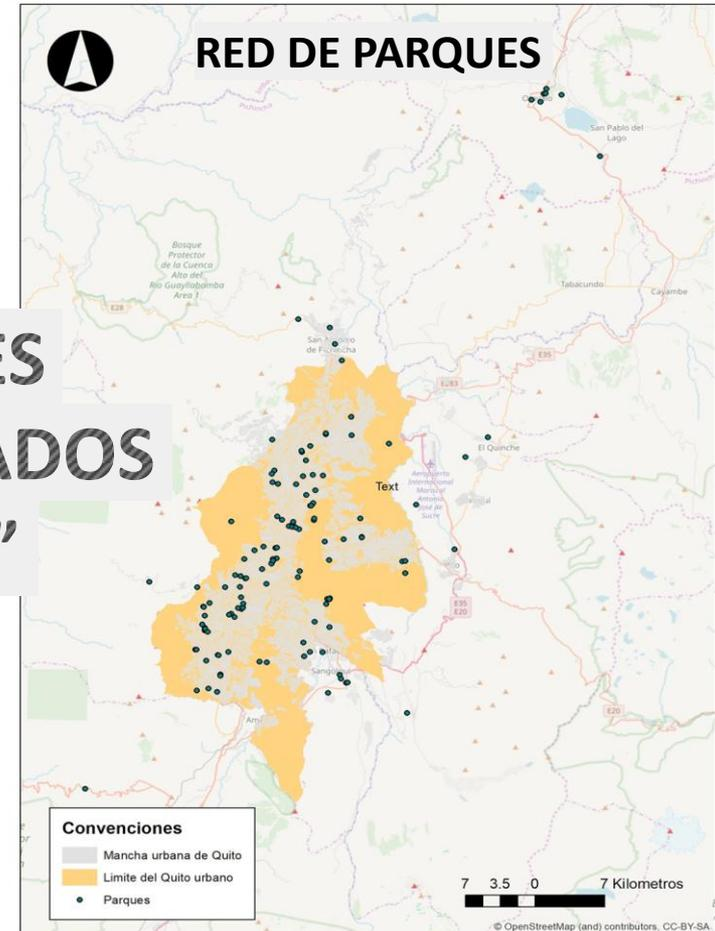
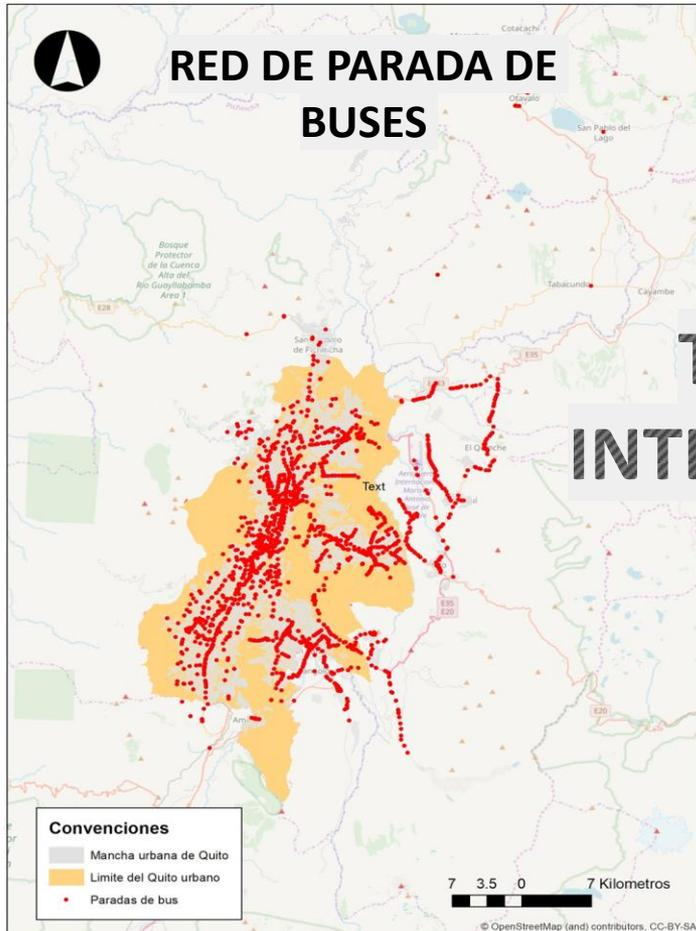


MANCHA URBANA



METRÓPOLI

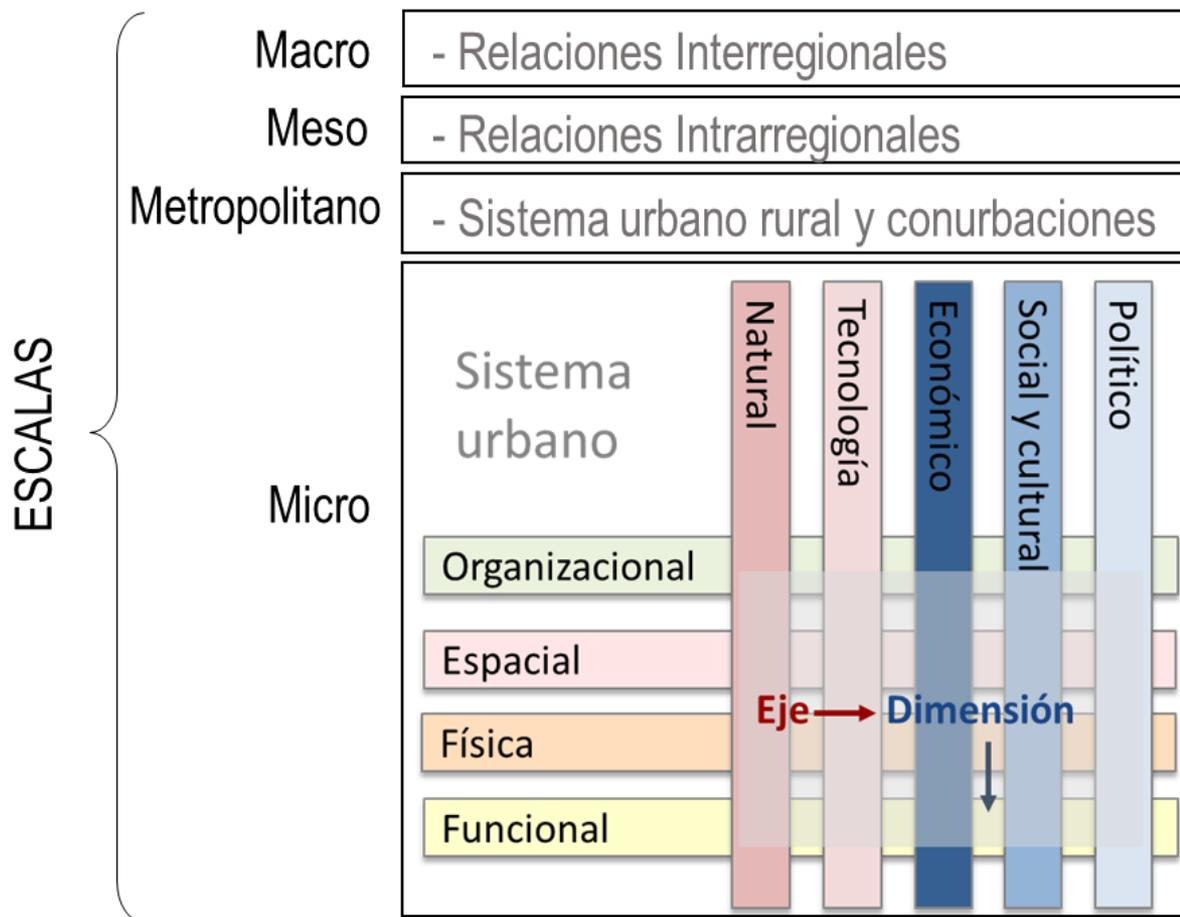
TERRITORIO MULTIDIMENSIONAL



“SISTEMAS TERRITORIALES INTERRELACIONADOS EVOLUTIVOS”

DETERMINACIÓN DE LA LINEA BASE DE DIAGNÓSTICO

MULTIESCALAR + MULTIDIMENSIONAL + MULTIRELACIONAL



Transversalización operativa en el marco de desarrollo sostenible en el paradigma de la resiliencia

MUNICIPIO DEL DISTRITO METROPOLITANO DE QUITO



PMDOT

Plan Metropolitano de Desarrollo
y Ordenamiento Territorial